

Выписка из Единого государственного реестра недвижимости об объекте недвижимости
Сведения о характеристиках объекта недвижимости

На основании запроса от 06.07.2017, поступившего на рассмотрение 06.07.2017, сообщаем, что согласно записям
Единого государственного реестра недвижимости:

Раздел 1 Лист 1

Земельный участок		
Вид объекта недвижимости		
Лист №1 Раздел 1	Всего листов раздела: 2	Всего разделов: 5
6 июля 2017г. № КУВИ-002/2017-214636		Всего листов выписки: 10
Кадастровый номер:	24:46:1003008:141	
Номер кадастрового квартала:	24:46:1003008	
Дата присвоения кадастрового номера:	20.09.2011	
Ранее присвоенный государственный учетный номер:	данные отсутствуют	
Адрес (местоположение):	Красноярский край, г. Дивногорск, пос. Усть-Мана, район микрорайона Новый, 31а	
Площадь, м2:	203 +/-5	
Кадастровая стоимость, руб.:	184555.42	
Кадастровые номера расположенных в пределах земельного участка объектов недвижимости:	данные отсутствуют	
Кадастровые номера объектов недвижимости, из которых образован объект недвижимости:	данные отсутствуют	
Кадастровые номера образованных объектов недвижимости:	данные отсутствуют	
Категория земель:	Земли населенных пунктов	
Виды разрешенного использования:	Под иными объектами специального назначения	
Сведения о кадастровом инжинере:	данные отсутствуют	
Сведения о лесах, водных объектах и об иных природных объектах, расположенных в пределах земельного участка:	данные отсутствуют	
Сведения о том, что земельный участок полностью или частично расположен в границах зоны с особыми условиями использования территории или территории объекта культурного наследия:	данные отсутствуют	
Сведения о том, что земельный участок расположен в границах особой экономической зоны, территории опережающего социально-экономического развития, зоны территориального развития в Российской Федерации, игорной зоны:	данные отсутствуют	
Сведения о том, что земельный участок расположен в границах особо охраняемой природной территории, охотничьих угодий, лесничеств, лесопарков:	данные отсутствуют	

полное наименование должности	подпись	инициалы, фамилия
		М.П.

Земельный участок

Вид объекта недвижимости

Лист №2 Раздел 1

Всего листов раздела: 2

Всего разделов: 5

Всего листов выписки: 10

6 июля 2017г. № КУВИ-002/2017-214636

Кадастровый номер:

24:46:1003008:141

Сведения о результатах проведения государственного земельного надзора:

данные отсутствуют

Сведения о расположении земельного участка в границах территории, в отношении которой утвержден проект межевания территории:

данные отсутствуют

Условный номер земельного участка:

данные отсутствуют

Сведения о принятии акта и (или) заключения договора, предусматривающих предоставление в соответствии с земельным законодательством исполнительным органом государственного органа власти или органом местного самоуправления, находящегося в государственной или муниципальной собственности земельного участка для строительства наемного дома социального использования или наемного дома коммерческого использования:

данные отсутствуют

Сведения о том, что земельный участок или земельные участки образованы на основании решения об изъятии земельного участка и (или) расположенного на нем объекта недвижимости для государственных или муниципальных нужд:

данные отсутствуют

Сведения о том, что земельный участок образован из земель или земельного участка, государственная собственность на которые не разграничена:

данные отсутствуют

Сведения о наличии земельного спора о местоположении границ земельных участков:

данные отсутствуют

Статус записи об объекте недвижимости:

Сведения об объекте недвижимости имеют статус "актуальные"

Особые отметки:

Граница земельного участка состоит из 2 контуров. Учетные номера контуров и их площади: 1 - 123 кв.м, 2 - 80 кв.м. Сведения об ограничениях права на объект недвижимости, обременениях данного объекта, не зарегистрированных в реестре прав, ограничений прав и обременений недвижимого имущества: Вид ограничения (обременения): Прочие ограничения прав и обременения объекта недвижимости; Срок действия: с 29.07.2011г.

Реквизиты документа-основания: Межевой план от 29.07.2011 № 6/н. Право (ограничение права, обременение объекта недвижимости) зарегистрировано на объект недвижимости с видом(-ами) разрешенного использования: для организации зоны отдыха. Сведения для заполнения разделов: 4 - Сведения о частях земельного участка; 4.1 - Сведения о частях земельного участка; 4.2 - Сведения о частях земельного участка, отсутствуют.

Получатель выписки:

Администрация города Дивногорска

Полное наименование должности

Подпись

инициалы, фамилия

М.П.

Выписка из Единого государственного реестра недвижимости об объекте недвижимости
Сведения о зарегистрированных правах

Раздел 2

Земельный участок
вид объекта недвижимости

Лист №1 Раздел 2

Всего листов раздела: 2

Всего разделов: 5

Всего листов выписки: 10

6 июля 2017г. № КУВИ-002/2017-214636

Кадастровый номер:

24:46:1003008:141

1	Правообладатель (правообладатели):	1.1	Муниципальное образование г. Дивногорск Красноярского края
2	Вид, номер и дата государственной регистрации права:	2.1	Собственность 24-24-07/003/2012-741 22.05.2012 00:00:00
3	Ограничение прав и обременение объекта недвижимости:		
	3.1		Прочие ограничения прав и обременения объекта недвижимости Дата государственной регистрации: 28.04.2017 12:50:16 Номер государственной регистрации: 24:46:1003008:141-24/007/2017-8 Срок, на который установлено ограничение прав и обременение объекта недвижимости: Срок действия с 28.04.2017 с 28.04.2017 постоянно Лицо, в пользу которого установлено ограничение прав и обременение объекта недвижимости: не установлен
3	Ограничение прав и обременение объекта недвижимости:		Распоряжение администрации города Дивногорска Красноярского края, № 657р, Выдан 13.04.2017
	3.2		Прочие ограничения прав и обременения объекта недвижимости Дата государственной регистрации: 22.05.2012 00:00:00 Номер государственной регистрации: 24-24-07/003/2012-742 Срок, на который установлено ограничение прав и обременение объекта недвижимости: Срок действия с 22.05.2012 с 22.05.2012 постоянно Лицо, в пользу которого установлено ограничение прав и обременение объекта недвижимости: не установлен
4	Договоры участия в долевом строительстве:		Распоряжение Администрации города Дивногорска Красноярского края, № 204 Гр, Выдан 07.11.2011
5	Заявленные в судебном порядке права требования:		не зарегистрировано
6	Сведения о возражении в отношении зарегистрированного права:		данные отсутствуют
7	Сведения о наличии решения об изъятии объекта недвижимости для государственных и муниципальных нужд:		данные отсутствуют
8	Сведения о невозможности государственной регистрации без личного участия правообладателя или его законного представителя:		данные отсутствуют

Полное наименование должности

подпись

М.П.

инициалы, фамилия

Земельный участок
вид объекта недвижимости

Лист №2 Раздел 2

Всего листов раздела: 2

Всего разделов: 5

Всего листов выписки: 10

6 июля 2017г. № КУВИ-002/2017-214636

Кадастровый номер:

24:46:1003008:141

9	Правопритязания и сведения о наличии поступивших, но не рассмотренных заявлений о проведении государственной регистрации права (перехода, прекращения права), ограничения права или обременения объекта недвижимости, сделки в отношении объекта недвижимости	отсутствуют
10	Сведения об осуществлении государственной регистрации сделки, права, ограничения права без необходимого в силу закона согласия третьего лица, органа:	данные отсутствуют
11	Сведения о невозможности государственной регистрации перехода, прекращения, ограничения права на земельный участок из земель сельскохозяйственного назначения:	данные отсутствуют

ПОЛНОЕ НАИМЕНОВАНИЕ ДОЛЖНОСТИ	ПОДПИСЬ	ИНИЦИАЛЫ, ФАМИЛИЯ
	М.П.	

Выписка из Единого государственного реестра недвижимости об объекте недвижимости

Описание местоположения земельного участка

Земельный участок

вид объекта недвижимости

Лист №1 Раздел 3

Всего листов раздела: 3

Всего разделов: 5


Всего листов выписки: 10

6 июля 2017г. № КУВИ-002/2017-214636

Кадастровый номер:

24:46:1003008:141

План (чертеж, схема) земельного участка



Масштаб 1:600

Условные обозначения:

Полное наименование должности	подпись	инициалы, фамилия
	М.П.	

Земельный участок

вид объекта недвижимости

Лист №2 Раздел 3

Всего листов раздела: 3

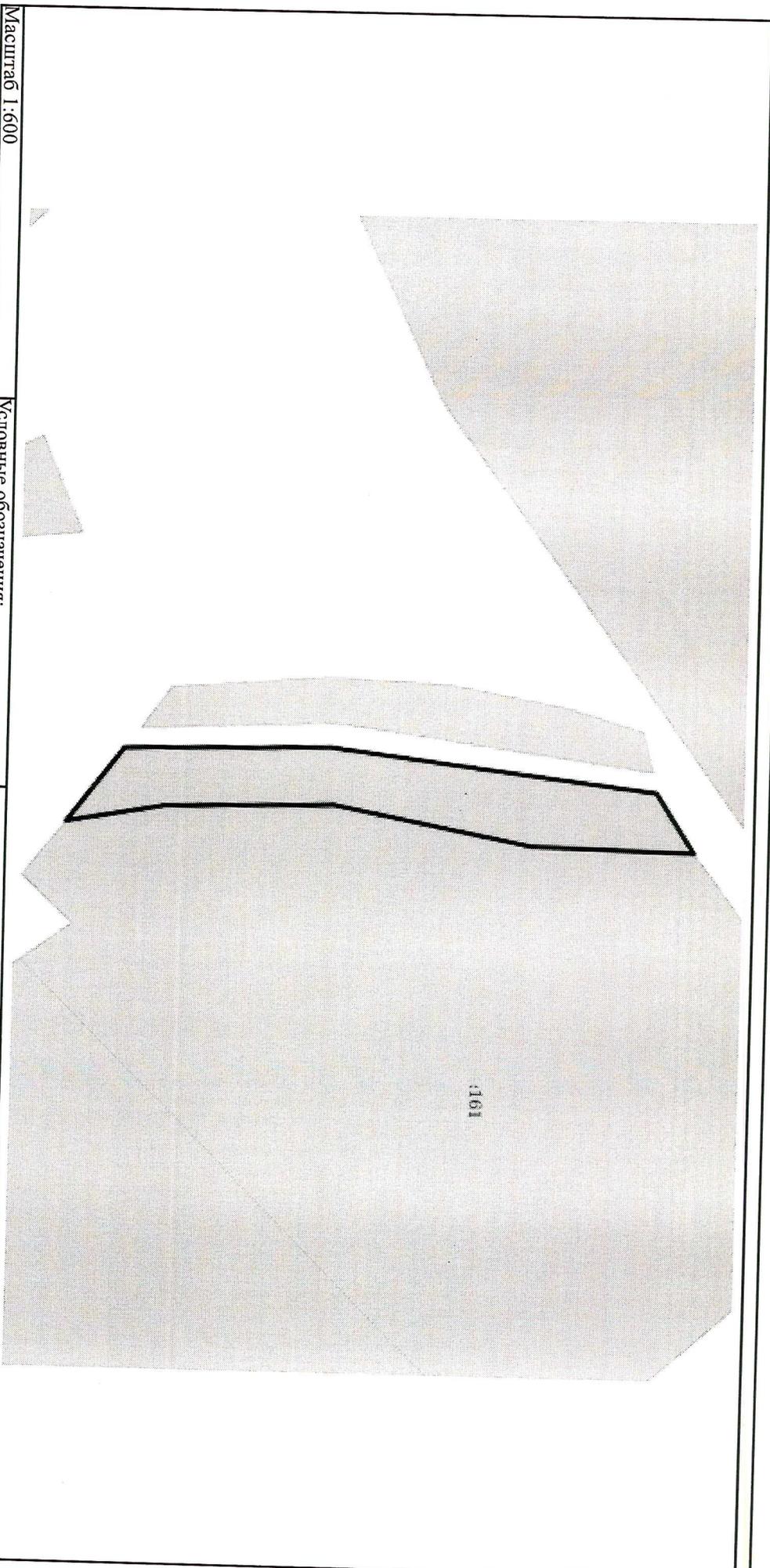
Всего разделов: 5

Всего листов выписки: 10

6 июля 2017г. № КУВИ-002/2017-214636

Кадастровый номер:

24:46:1003008:141



Масштаб 1:600

Условные обозначения:

Полное наименование должности

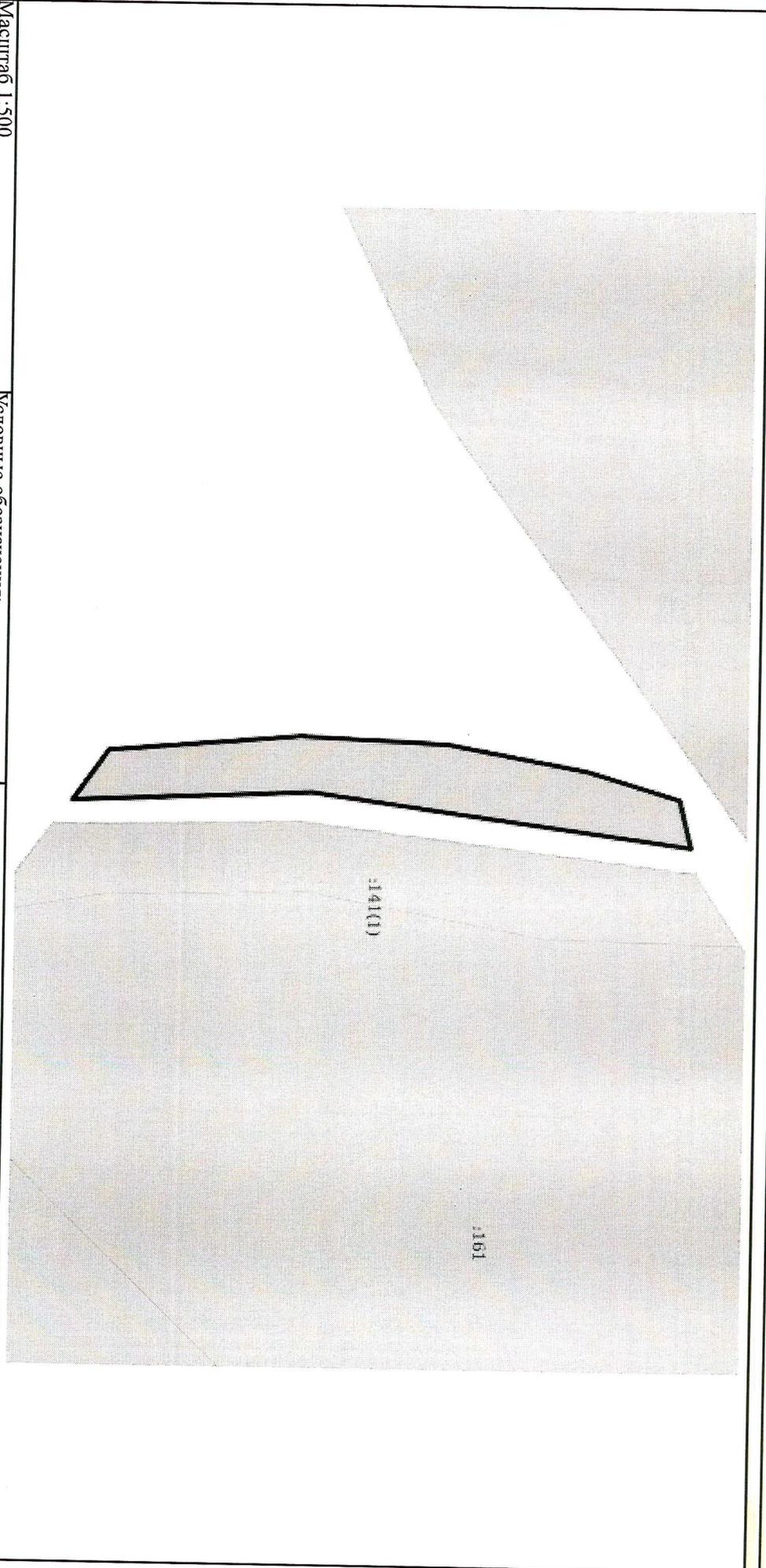
Подпись

инициалы, фамилия

М.П.

Земельный участок
вид объекта недвижимости

Лист №3 Раздел 3	Всего листов раздела: 3	Всего разделов: 5	Всего листов выписки: 10
6 июля 2017г. № КУВИ-002/2017-214636		Кадастровый номер: 24:46:1003008:141	



Масштаб 1:500 Условные обозначения:

Полное наименование Должности	Подпись	Инициалы, фамилия
	М.П.	

Выписка из Единого государственного реестра недвижимости об объекте недвижимости
 Описание местоположения земельного участка

Земельный участок	
Лист №1 Раздел 3.1	Вид объекта недвижимости
Всего листов раздела: 2	Всего разделов: 5
Всего листов выписки: 10	
6 июля 2017г. № КУВИ-002/2017-214636	
Кадастровый номер: 24:46:1003008:141	

№ п/п	Номер точки		Дирекционный угол	Горизонтальное положение, м	Описание закрепления на местности	Кадастровые номера смежных участков	Сведения об адресах правообладателей смежных земельных участков
	начал	конеч					
1	2	3	4	5	6	7	8
1	1.1.1	1.1.2	76.72°	2.39	Данные отсутствуют	24:46:1003008:69, 24:46:1003008:75, 24:46:1003008:73, 24:46:1003008:71	Данные отсутствуют
2	1.1.2	1.1.3	188.06°	18.47	Данные отсутствуют	24:46:1003008:69, 24:46:1003008:75, 24:46:1003008:73, 24:46:1003008:71	Данные отсутствуют
3	1.1.3	1.1.4	177.87°	11.56	Данные отсутствуют	24:46:1003008:69, 24:46:1003008:75, 24:46:1003008:73, 24:46:1003008:71	Данные отсутствуют
4	1.1.4	1.1.5	305.72°	2.98	Данные отсутствуют	24:46:1003008:69, 24:46:1003008:75, 24:46:1003008:73, 24:46:1003008:71	Данные отсутствуют
5	1.1.5	1.1.6	355.55°	9.28	Данные отсутствуют	24:46:1003008:69, 24:46:1003008:75, 24:46:1003008:73, 24:46:1003008:71	Данные отсутствуют
6	1.1.6	1.1.7	2.81°	7.14	Данные отсутствуют	24:46:1003008:69, 24:46:1003008:75, 24:46:1003008:73, 24:46:1003008:71	Данные отсутствуют
7	1.1.7	1.1.8	10.64°	6.83	Данные отсутствуют	24:46:1003008:69, 24:46:1003008:75, 24:46:1003008:73, 24:46:1003008:71	Данные отсутствуют
8	1.1.8	1.1.1	16.96°	4.66	Данные отсутствуют	24:46:1003008:69, 24:46:1003008:75, 24:46:1003008:73, 24:46:1003008:71	Данные отсутствуют
9	2.1.1	2.1.2	181.64°	9.41	Данные отсутствуют	24:46:1003008:69, 24:46:1003008:75, 24:46:1003008:73, 24:46:1003008:71, 24:46:1003008:161, 24:46:1003008:70	Данные отсутствуют
10	2.1.2	2.1.3	190.98°	11.77	Данные отсутствуют	24:46:1003008:69, 24:46:1003008:75, 24:46:1003008:73, 24:46:1003008:71, 24:46:1003008:161, 24:46:1003008:70	Данные отсутствуют
11	2.1.3	2.1.4	178.95°	9.85	Данные отсутствуют	24:46:1003008:69, 24:46:1003008:75, 24:46:1003008:73, 24:46:1003008:71, 24:46:1003008:161, 24:46:1003008:70	Данные отсутствуют
12	2.1.4	2.1.5	170.20°	5.81	Данные отсутствуют	24:46:1003008:69, 24:46:1003008:75, 24:46:1003008:73, 24:46:1003008:71, 24:46:1003008:161, 24:46:1003008:70	Данные отсутствуют
13	2.1.5	2.1.6	307.29°	5.48	Данные отсутствуют	24:46:1003008:69, 24:46:1003008:75, 24:46:1003008:73, 24:46:1003008:71	Данные отсутствуют

Полное наименование должности	Подпись	Инициалы, фамилия
	М.П.	

Земельный участок

вид объекта недвижимости

Лист №2 Раздел 3.1

Всего листов раздела: 2

Всего разделов: 5

Всего листов выписки: 10

6 июля 2017г № КУВИ-002/2017-214636

Кадастровый номер:

24:46:1003008.141

14	2.1.6	2.1.7	359,09°	11,99	данные отсутствуют	24:46:1003008:69, 24:46:1003008:75, 24:46:1003008:73, 24:46:1003008:71	данные отсутствуют
15	2.1.7	2.1.8	7.20°	19,16	данные отсутствуют	24:46:1003008:69, 24:46:1003008:75, 24:46:1003008:73, 24:46:1003008:71	данные отсутствуют
16	2.1.8	2.1.1	57.54°	4,14	данные отсутствуют	24:46:1003008:69, 24:46:1003008:75, 24:46:1003008:73, 24:46:1003008:71	данные отсутствуют

ПОЛНОЕ НАИМЕНОВАНИЕ ДОЛЖНОСТИ

ПОДПИСЬ

инициалы, фамилия

М.П.

Выписка из Единого государственного реестра недвижимости об объекте недвижимости
 Описание местоположения земельного участка

Земельный участок
 вид объекта недвижимости

Лист №1 Раздел 3.2	Всего листов раздела: 1	Всего разделов: 5	Всего листов выписки: 10
6 июля 2017г. № КВВИ-002/2017-214636			
Кадастровый номер:		24:46:1003008:141	

Сведения о характерных точках границы земельного участка				
Система координат СК кадастрового округа, зона 4				
Номер точки	Координаты, м		Описание закрепления на местности	Средняя квадратичная погрешность определения координат характерных точек границ земельного участка, м
	X	Y		
1	2	3	4	5
1	624380.57	74680.88	-	-
2	624371.16	74680.61	-	-
3	624359.61	74678.37	-	-
4	624349.76	74678.55	-	-
5	624344.03	74679.54	-	-
6	624347.35	74675.18	-	-
7	624359.34	74674.99	-	-
8	624378.35	74677.39	-	-
9	624380.57	74680.88	-	-
10	624377.58	74673.83	-	-
11	624378.13	74676.16	-	-
12	624359.84	74673.57	-	-
13	624348.29	74674	-	-
14	624350.03	74671.58	-	-
15	624359.28	74670.86	-	-
16	624366.41	74671.21	-	-
17	624373.12	74672.47	-	-
18	624377.58	74673.83	-	-

Полное наименование должности	подпись	инициалы, фамилия

М.П.